
کد کنترل







«در زمینه مسائل علمی، باید دنبال قلّه بود.»
مقام معظم رهبری

جمهوری اسلامی ایران وزارت علوم، تحقیقات و فنّاوری سازمان سنجش آموزش کشور

آزمون ورودي دورههاي كارشناسي ارشد ناپيوسته داخل ـ سال 1403

باستانشناسی (کد ۱۱۳۲)

ً تعداد سؤال: ۱۴۰ مدتزمان پاسخگویی: ۱۱۵ دقیقه

عنوان مواد امتحانی، تعداد و شماره سؤالها

تا شماره	از شماره	تعداد سؤال	مواد امتحانی	ردیف
۲۵	١	۲۵	زبان عمومی و تخصصی (انگلیسی)	١
۴۵	75	۲٠	ماد و هخامنشی	۲
۶۵	45	۲٠	پارت و ساسانی	٣
1	88	٣۵	دوره اسلامی	۴
17.	1.1	۲٠	ماقبل تاریخ ایران	۵
14.	171	۲٠	ماقبل تاريخ بينالنهرين	۶

این آزمون، نمره منفی دارد.

استفاده از ماشین حساب مجاز نیست.

حق چاپ، تکثیر و انتشار سؤالات به هر روش (الکترونیکی و ...) پس از برگزاری آزمون، برای تمامی اشخاص حقیقی و حقوقی تنها با مجوز این سازمان مجاز میباشد و با متخلفین برابر مقررات رفتار میشود.

* داوطلب گرامی، عدم درج مشخصات و امضا در مندرجات جدول زیر، بهمنزله عدم حضور شما در جلسه آزمون است.

اینجانب با شماره داوطلبی با آگاهی کامل، یکسان بودن شماره صندلی خود با شماره داوطلبی مندرج در بالای کارت ورود به جلسه، بالای پاسخنامه و دفترچه سؤالها، نوع و کد کنترل درجشده بر روی دفترچه سؤالها و پایین پاسخنامهام را تأیید مینمایم.

امضا:

زبان عمومی و تخصصی (انگلیسی):

PART A: Vocabulary

<u>Directions</u>: Choose the word or phrase (1), (2), (3), or (4) that best completes each sentence. Then mark the answer on your answer sheet.

1-	But at this point, it	t's pretty hard to hur	rt my	l've heard it all, and
	I'm still here.			
	1) characterization		2) feelings	
	3) sentimentality		4) pain	
2-	Be sure your child	wears sunscreen whe	never she's	to the sun.
	1) demonstrated	2) confronted	3) invulnerable	4) exposed
3-	Many of these pop	ular best-sellers will :	soon become dated and	l, and
	will eventually go o	out of print.		
	1) irrelevant	2) permanent	3) fascinating	4) paramount
4-	The men who arriv	ed in the	of criminals were	actually undercover
	police officers.			
	1) uniform	2) job	3) guise	4) distance
5-			meals in bed, where all	-
			ıll back upon my pillow	
			3) convenient	
6-			in his home c	
	_	,	ns and waving the nati	0
		, .	3) aspersion	· •
7-		0	, and the luster	on him by
	_		d conspicuous people.	
	1) conferred	2) equivocated	3) attained	4) fabricated

PART B: Cloze Test

<u>Directions</u>: Read the following passage and decide which choice (1), (2), (3), or (4) best fits each space. Then mark the correct choice on your answer sheet.

- **8-** 1) which depending
 - 3) for depended
- 9- 1) have employed
 - 3) were employed
- 10- 1) some of these tutors could have
 - 3) that some of them could have
- 2) and depended
- 4) that depended
- 2) employed
- 4) employing
- 2) because of these tutors who have
- 4) some of they should have

PART C: Reading Comprehension

<u>Directions</u>: Read the following three passages and answer the questions by choosing the best choice (1), (2), (3), or (4). Then mark the correct choice on your answer sheet.

PASSAGE 1:

In recent years, it has become clear that archaeologists will only be able to harvest the full potential of quantitative methods and computer technology if they become aware of the specific pitfalls and potentials inherent in the archaeological data and research process. Artificial intelligence (AI) science is an emerging discipline that attempts to uncover, quantitatively represent and explore specific properties and patterns of archaeological information. Fundamental research on data and methods for a self-sufficient archaeological approach to information processing produces quantitative methods and computer software specifically geared towards archaeological problem solving and understanding.

Al science is capable of complementing and enhancing almost any area of scientific archaeological research. It incorporates a large part of the methods and theories developed in quantitative archaeology since the 1960s but goes beyond former attempts at quantifying archaeology by exploring ways to represent general archaeological information and problem structures as computer algorithms and data structures. This opens archaeological analysis to a wide range of computer-based information processing methods fit to solve problems of great complexity. It also promotes a formalized understanding of the discipline's research objects and creates links between archaeology and other quantitative disciplines, both in methods and software technology.

- 1) artificial intelligence science as an emerging discipline
- 2) the origins and objectives of computational archaeology
- 3) the acquisition, documentation and analysis of archaeological finds
- 4) fundamental research on data and methods through quantitative methods

- 1) are inherently accompanied with weaknesses and limitations
- 2) contribute to harvest the full potential of quantitative methods
- 3) restrict computer-based analytical methods for the study
- 4) should be processed based on their strengths

13-	The word	"geared" in	paragraph 1	is assumed in	meaning to.	••••••••••

- 1) speeded
- 2) improved
- 3) covered
- 4) prepared

14- AI science in archaeology does all of the following EXCEPT

- 1) solving complicated problems
- 2) linking archaeology to many different areas of knowledge
- 3) making to advance a list of items to be discussed at a formal meeting
- 4) helps to advance a formalized understanding of the discipline's research objects

1) archeologists

2) experts in artificial intelligence

3) processors

4) quantitative methodologies

PASSAGE 2:

Archaeology provides the only means to learn of the existence and behaviors of people of the past. Across the millennia many thousands of cultures and societies and billions of people have come and gone of which there is little or no written record or existing records are misrepresentative or incomplete. Writing as it is known today did not exist in human civilization until the 4th millennium BCE, in a relatively small number of technologically advanced civilizations. In contrast, Homo sapiens has existed for at least 200,000 years, and other species of Homo for millions of years. These civilizations are, not coincidentally, the best-known; they are open to the inquiry of historians for centuries, while the study of prehistoric cultures has arisen only recently. Within a literate civilization many events and important human practices may not be officially recorded. Any knowledge of the early years of human civilization must come from archaeology.

In addition to their scientific importance, archaeological remains sometimes have political or cultural significance to descendants of the people who produced them, monetary value to collectors, or strong aesthetic <u>appeal</u>. Many people identify archaeology with the recovery of such aesthetic, religious, political, or economic treasures rather than with the reconstruction of past societies.

This view is often espoused in works of popular fiction, such as Raiders of the Lost Ark, The Mummy, and King Solomon's Mines. When unrealistic subjects are treated more seriously, accusations of pseudoscience are invariably levelled at their proponents. However, these endeavors, real and fictional, are not representative of modern archaeology.

16- The civilization of Homo Sapins

- 1) is known just by coincidence
- 2) has been studied only recently
- 3) has existed for at least 2000 centuries
- 4) is considered as a relatively advanced one

1) recorded documents

2) physical remains of ancient cultures

3) literate cultures

4) Homo sapiens

- 1) symbol
- 2) importance
- 3) knowledge
- 4) attraction

1) reconstructive

2) cultural

3) political

- 4) financial
- 20- The works mentioned in paragraph 3 are
 - 1) all fictional stories about ancient world
 - 2) entitled and depicted as modern archaeology
 - 3) endeavors gathered by opponents of science
 - 4) bizarre pseudoscientific works

PASSAGE 3:

William Flinders Petrie is another man who may legitimately be called the Father of Archaeology. Petrie was the first to scientifically investigate the Great Pyramid in Egypt during the 1880s. Many hypothesis as to how the pyramids had been constructed had been proposed but Petrie's exemplary analysis of the architecture of Giza disproved these hypothesis and still provides much of the basic data regarding the pyramid plateau to this day.

His painstaking recording and study of artefacts, both in Egypt and later in Palestine, laid down many of the ideas behind modern archaeological recording; he remarked that "I believe the true line of research lies in the noting and comparison of the smallest details." Petrie developed the system of dating layers based on pottery and ceramic findings, which revolutionized the chronological basis of Egyptology. He was also responsible for mentoring and training a whole generation of Egyptologists, including Howard Carter, who went on to achieve fame with the discovery of the tomb of 14th-century BCE pharaoh Tutankhamun.

The first stratigraphic excavation to reach wide popularity with the public was that of Hissarlik, on the site of ancient Troy, carried out by Heinrich Schliemann, Frank Calvert, Wilhelm Dörpfeld and Carl Blegen in the 1870s. These scholars distinguished nine successive cities, from prehistory to the Hellenistic period. Their work has been criticized as rough—Kenneth W. Harl wrote that Schliemann's excavations were carried out with such rough methods that he did to Troy what the Greeks couldn't do in their times.

21- William Flinders Petrie, as it's stated in the passage, is

- 1) the only man legitimately called the Father of Archaeology
- 2) the first person scientifically investigating the Great Pyramid in Egypt in the 19th C
- 3) the one proposing the first hypothesis about how the pyramids had been constructed
- 4) the person providing much of the basic data regarding the pyramid plateau so far
- - 1) the noting and comparison of the smallest details
 - 2) working in Egypt and Palestine sites
 - 3) recording and studying the artefacts
 - 4) ideas behind modern archaeology

23-	The reason behind fundamental changes in the basis of the chronology of Egyptology
	was

- 1) leveling the archaeological findings
- 2) mentoring and training Egyptologists
- 3) developing the system of the dating layers
- 4) discovering the tomb of 14th century BCE

24- Which one is NOT true about the first stratigraphic excavation of Hissarlik?

- 1) It gained a lot of popularity among people
- 2) It went back to the 2nd half of the 18th century
- 3) It was carried out on the site of ancient city, Troy
- 4) It was done by the collaboration of four archaeologists

- 1) complicated
- 2) difficult
- 3) dangerous
- 4) damaging

ماد و هخامنشی:

۲۶ از نظر زمانی، گوردخمه فخریکا مربوط به کدام قرن قبل از میلاد است و توسط کدام فرمانروایان ایجاد شده است؟

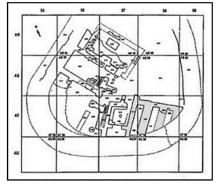
۱) ۷ تا ۶ ـ مانا

٣) ٨ تا ٧ _ مانا

۲۷ متون آشوری و بابلی به تر تیب، کدام محدوده های زمانی جغرافیای تاریخی دوره ماد در قبل از میلاد را پوشش می دهند؟

۲۸ نقشه روبهرو، مربوط به کدام محوطه دوره ماد است؟





۲۹ سفال دوره جدید نوع لرستان باباجان III، از نظر تاریخی در کدام بخش از محوطه مذکور کشف شده است؟

$$I$$
 لایههای I و I تیه مرکزی I

۱) لایه III تپه مرکزی

۳) لایههای IIA و IID تیه شرقی

۳۰ فالکنر به حضور هنر ماد در کدام گنجینه، اشاره کرده است؟

۴) نقرهای نوشیجان

۳) کلماکره

۲) زیویه

۱) جیحون

۳۱ میزان فراوانی کدام گونه سفالی مکشوف از محوطه یلفان (دوره آهن III)، بیشتر است؟

۴) با لعاب شیشهای

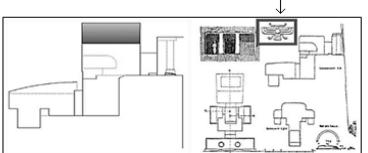
۳) نخودی ساده

۲) خاکستری

۱) آشیزخانهای

۳۲ کدام شهرهای مادی مورد اشاره در متون آشوری، احتمالاً همان هگمتانه در سالهای بعد، هستند؟

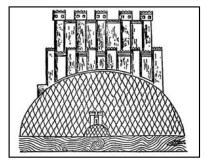
۳۳ تصویر زیر، مربوط به جزئیات نقشه، نما و مقطع کدام گوردخمه است و بخش مشخص شده از چه طریقی به



هنر هخامنشی راه یافته است؟

- ۱) دکان داود ـ هنر ماد
 - ۲) سکاوند _ هنر مانا
- ٣) قيزقايان ـ هنر مصر
- ۴) فرهاد و شیرین ـ هنر آشور
- ۳۴ گوپنیک (Gopnik) براساس نتایج آزمایشهای کربن ۱۴، کدام محدودهٔ زمانی قبل از میلاد را بهعنوان حدّ ابتدایی استقرار مادی محوطه گودین ارائه داده است؟

۳۵ تصویر زیر، دژ مادی را در کدام نقش برجسته آشوری نشان می دهد و مربوط به کدام سده قبل از میلاد است؟



- ۱) نینوا _ ۷
- ۲) نیمرود _ ۶
- ٣) خورسآباد _ ٩
- ۴) دورشاروکین _ پایان سده ۸
- ۳۶- دروازه ${f R}$ محوطه پاسارگاد، با کدام بنای محوطه تختجمشید قابل قیاس است؟

۳۷ - «دیوان خانه»، نام دیگر کدام یک از بناهای مجموعه پاسارگاد است؟

۳۸ بقایای معماری هخامنشی تل آجری و تپه ریوی، بهترتیب در کدام دشت قرار دارند؟

- - ۳۹ آرامگاه گوردختر، در چه سالی و بهوسیله چه کسی ثبت شد؟

صلحنامههای کالیاس و شاهانه، بهتر تیب در زمان کدام شاهان هخامنشی، میان دولت ایران و یونانیها منعقد شد؟

- ۴۱ کدام مورد، تاریخ گذاری سه دوره نخست استفاده از تل تخت پاسارگاد را مشخص می کند؟

۲) اردشیر یکم ـ سده
2
 تا اوایل سده 3 ق. م. ـ فراتادارا

۴۲ گنجینه جیحون، شامل چه اشیایی است و بیشتر آنها متعلق به کدام دوره/سده است؟

۱) حدود ۱۸۰شیء طلایی و نقرهای و تعداد زیادی سکه ـ ماد تا ساسانی

	۲) حدود ۱۸۰ شیء طلایے	ی و نقرهای و تعداد زیادی سک	ـ سده ۶ تا ۴ ق. م.	م.
	۳) ۱۸۵شیء طلایی و مفر	غی و تعدادی سکه ـ ماد تا سا	سانى	
	۴) ۱۸۵ شیء طلایی و مفر	غی و تعدادی سکه ـ سده ۶	ا ۴ ق. م.	
-44	نقشه زیر، متعلّق به کدام ب	نا در تختجمشید است و در	فاصله كدام سالها احدا	ا احداث شده است؟
	۱) خزانه _°۴۹ تا ۴۸۰ ق	.م.ر	7	
	۲) خزانه ـ ۵۱۵ تا ۴۹۰ ق	ر. م.	#	
	۳) حرمسرا ₋ ۴۹۰ تا ۴۸۰	۲ ق. م.		
	۴) حرمسرا ـ ۵۱۵ تا ۲۹۰	ق. م.		
				Harriage Land
-44		ر جمهوری آذربایجان قرار <u>ند</u>		
		۲) کاراکمیرلی		
-42		ش در نقش رستم، بهوسیله چ		
	۱) ارنست هرتسفلد	۲) رومن گیرشمن	٣) عليرضا شاپورشهبازي	مهبازی ۴) مارسل دیولافوا
	., ,			
<u>پارت و</u>	<i>و ساسانی:</i>			
_46	کتاب جغرافیای استرابو، م	تأثيان كدام كتار باست		
17	۱) تاریخ پلیبیوس		۲) پارتیکا اثر فلاویوس	رون آبران
	۳) دریح پتیبیوس ۳) تاریخ رم اثر دیون کاسی		۴) پارتیا اور تارویوس۴) تاریخ پارت اثر آپولور	
_ ۴ ٧		رس ل در عراق، پیروزی چه کسی		٠ پ <u>و</u> ټورودوس ۱۰ دميد
		۲) مهرداد بر بلاش		۴) گودر; پر بلاش
-۴ A		و پوشش مجسمههای تزئینی		
	۱) زنان با لباس یونانی		. ت ربع ربع . ۲) زنان با لباس باکتریا	
	۳) زنان و مردان با لباس بلا			ر. یی تنگ دوتکه و شنلی بر دوش
-49		ی م، سبک معماری کدام منطقه		
		, ,		
	۱) اسیای مرکزی		۲) بلخی ـ هندی	
	۱) آسیای مرکزی ۳) یونانی		۲) بلخی ـ هندی ۴) هخامنشی و بینالنه	نالنهريني
-ƥ	۳) یونانی	های اشکانی قومس گزارش نی	۴) هخامنشی و بینالنه	نالنهريني
-ƥ	۳) یونانی کدام شیوه طاقزنی، در بنا	های اشکانی قومس گزارش نی ۲) ضربی ساده	۴) هخامنشی و بینالنه <u>مده</u> است؟	نالنهرینی ۴) سهگوش پلکانی
-ƥ -∆1	۳) یونانی کدام شیوه طاقزنی، در بنا ۱) سهگوش	_	۴) هخامنشی و بینالنه <u>مده</u> است؟ ۳) چهاربخشی	۴) سەگوش پلكانى
	۳) یونانی کدام شیوه طاقزنی، در بنا ۱) سهگوش	۲) ضربی ساده	۴) هخامنشی و بینالنه <u>مده</u> است؟ ۳) چهاربخشی	۴) سەگوش پلكانى
	 ۳) یونانی کدام شیوه طاقزنی، در بنا ۱) سه گوش در کدامیک از طبقات استنا ۱) آ 	– ۲) ضربی ساده ف راری سلوکیه، روند تغییر وی ز	۴) هخامنشی و بینالنه <u>مده</u> است؟ ۳) چهاربخشی گیهای هنر یونانی به اش	۴) سهگوش پلکانی ، به اشکانی دیده میشود ؟ ۱۷ (۴
-51	 ۳) یونانی کدام شیوه طاقزنی، در بنا ۱) سه گوش در کدامیک از طبقات استنا ۱) آ 	– ۲) ضربی ساده ف راری سلوکیه، روند تغییر وی ژ ۲) II	۴) هخامنشی و بینالنه <u>مده</u> است؟ ۳) چهاربخشی گیهای هنر یونانی به اش	۴) سهگوش پلکانی ، به اشکانی دیده میشود ؟ ۱۷ (۴
-51	 ۳) یونانی کدام شیوه طاقزنی، در بنا ۱) سه گوش در کدامیک از طبقات استنا ۱) آ الهه نیکه در نقش برجسته 	– ۲) ضربی ساده ف راری سلوکیه، روند تغییر وی ژ ۲) II	 ۴) هخامنشی و بینالنه مده است؟ ۳) چهاربخشی گیهای هنر یونانی به اش ۳) III ی دست کدام یک از افر 	۴) سهگوش پلکانی ر به اشکانی دیده میشود؟ ۴) IV از افراد قرار دارد؟

-22	شاهزاده ارد الیمایی لمیده	بر تخت، در کدام نقشبرجست	ه تنک سروک نقش شده اس	ت؟
	IV (1		III (۲	
	۳) وجه شمال غربی تنگ س	روک I	۴) وجه شمالی تنگ سروک	II
-54	سفال شیاردار (ظروف مارپ	ِچی قرمز پرداختشده)، از ش	باخصه سفالي كدام منطقه اير	ران است؟
	۱) آذربایجان	۲) شمال	٣) شرق	۴) شمال غرب
$-\Delta\Delta$		همیشه روشن دوره اشکانی، د		
	۱) آساک	۲) دارا	۳) نسا	۴) هکاتم پیلویس
-58	موضوع كتيبه آبنون چيسن	ن و مربوط به کدام سال پادشا	ھی شاپور اول ساسانی است	?
	۱) بنای آتشگاه ـ چهارم	۲) بنای آتشگاه ـ سوم	۳) بنای پل ـ سوم	۴) بنای پل ـ چهارم
$-\Delta Y$	در کدام نقشبرجسته ساس	انی، بهرام دوم در میان بزرگار	ن ساسانی نقش شده است؟	
	۱) سرمشهد	۲) سراب بهرام	۳) برم دل <i>ک</i> I	۴) تنگ قندیل
- ۵ 1		یس، مربوط به کدام دوره زمان		
	۱) اوایل ساسانی	سانى	۲) اواخر ساسانی	
	۳) اواخر اشکانی و اوایل سا	سانى	۴) اواخر ساسانی و اوایل اسلا	امی
-59		گچبریهای کاخ کیش را مربو		
	۳ ل ۳ (۱	۲) ۴ یا ۵	۳) ۵ یا ۶	۴) ۶ یا ۷
-۶∙		نقشه در کدام گروه آتشکده		
	۱) بدون دالان طواف		۲) با دالان طواف	
	_		۴) با دالان طواف و دارای بنا	هاى الحاقى
	برجهای دژ هفتوان تپه، از ′			
		۲) نیمدایره توخالی		۴) سهمیشکل توپر
-84		صالح اصلی مورد استفاده بود	ه است؟	
		۲) حاجیآباد	۳) کیش	۴) ایوان کرخه
−۶۳	كدام مورد درباره نقشه شه			
	۱) نامنظم _ با طرح داخلی	هیپوداموس	۲) مستطیل ـ با طرح داخلی	, هیپوداموس
	۳) ذوزنقه ـ با طرح داخلی ه	م یپودامیک	۴) مدور ـ با طرح داخلی هیب	پودامین
-84	براساس وقایعنامه «اربلا»،	فرمانروایان کدام منطقه با ارد	شير عليه اشكانيان متحد ش	دند؟
	۱) کوشان	۲) ارمنستان	۳) کرکوک و آدیابنه	۴) فارس
−۶۵	نقش فنجان نقرهسار گاوش	ی چیست؟		
	۱) شاپور دوم درحالِ شکار		۲) بهرام دوم، همسرش و بهر	ِام سوم
	٣) بهرام دوم درحالِ شكار ً	ئراز	۴) شاپور دوم بر تخت نشست	ه با درباریان
دمرا	• aV			
	<u>سلامى:</u>			

۶۶ تصاویر زیر، پشت و روی سکههای کدام دوره را نشان میدهند؟



۲) صفویان

۳) گورکانیان هند

۴) افشاریه

۶۷ - هنر منبتکاری و کندهکاری بر روی چوب، در کدام دوره تاریخی ایران به اوج خود رسید؟

۳) سلجوقی ۴) صفوی

۱) ایلخانی ۲) تیموری

۶۸ سکه زیر، در شمار کدام دسته از سکههاست؟



- ۲) عرب ساسانی
 - ۳) عرب قبطی
- ۴) عرب طبرستانی

۶۹ از زمان کدام خلیفه عباسی، حاشیه دوم بر سکهها افزوده شد؟

م ۲) متوکل ۳) منصور ۴) مأمون

٧٠ کدام شهر، مرکز سلطنتی و نظامی حکومت فاطمیان بود؟

۱) اسوان ۲) قاهره ۳) مهدیّه ۴) منصوریّه

۷۱ - تابلوی موزاییککاری «درخت زندگی» و «حمله شیر به غزال»، از کدام کاخ بهدست آمده و مربوط به کدام دوره است؟

۱) الاخضر ـ عباسي) خربة المفجر ـ عباسي

٣) خربة المفجر _ اموى (٣

۷۲ کدام بنا، جزو آثار معماری غیرمذهبی اموی محسوب نمیشود؟

۱) قصر عُمره ۲) قصر خَرآنه

٣) قصرالحير شرقي ۴) كاخ جوسقالخاقاني

۷۳ - مشهورترین حفاران شهرهای تخت سلیمان، سلطانیه، سیراف و نیشابور به ترتیب کدام است؟

۱) هوف ـ ميرفتاح ـ سمسار ـ ويلكينسون ٢) حيدري ـ ثبوتي ـ معصومي ـ لباف خانيكي

۳) هوف _ میرفتاح _ وایت هوس _ ویلکینسون ۴) حیدری _ محبعلی _ وایت هوس _ لباف خانیکی

٧٤ - يلان زير، از واقع در برداشت شده كه متعلق به عهد/قرن ميباشد.



۴) مسجد و مدرسه سلطانی ـ کاشان ـ قاجار

— . ۷۵ - در کدام مورد، اسامی معماران مسجد امام (شاه) اصفهان و مسجد حکیم اصفهان بهترتیب آمده است؟

۱) استاد على اكبر اصفهاني ـ استاد محمدمؤمن اصفهاني

۲) استاد محمدمؤمن اصفهانی _ استاد علیبیک بنای اصفهانی

۳) استاد على اكبر اصفهاني ـ استاد على بناى اصفهاني

۴) استاد محمد بن حسين بن ابيطالب دامغاني ـ استاد على اكبر اصفهاني

۷۶ فضایی مربع شکل در شبستان مساجد که با یک حصار چوبی یا سنگی برای حاکم ایجاد میشد و خلوت و
 سلامت وی را تأمین می کرد، چه نام داشت و نخستین نمونه آن در کجا وجود دارد؟

۲) گنبد _ مسجد جامع دمشق

۱) مقصورہ _ مسجد دمشق

۴) محراب و شبستان ـ مسجد سامرا

۳) مقصوره و گنبد ـ مسجدالاقصی

٧٧ - تصویر زیر، مربوط به کدام اثر است و در کدام شهر واقع است؟



- ۱) امامزاده عبدالله ـ كاشان
- ۲) مسجد سه در _ مشهد
- ۳) مسجد بیبی خانم ـ سمرقند
- ۴) حظیره خواجه عبدالله انصاری ـ هرات

- ١) مدينه _ قبة الصخرة _ كوفه
- ٣) جامع دمشق _ مسجدالاقصى _ مدينه

۷۹ نامهای دیگر «میانسرا» و «کوشک» بهترتیب چیست؟

- ۱) حیاط _ شاهنشین
- ۳) صحن ـ کلاهفرنگی

۸- در کدام مورد، محل و قرن ساخت آرامگاههای عرب آتا، گنبد قابوس و اسماعیل سامانی، بهتر تیب درست ذکر شده است؟

- ۱) سمرقند، ۴ هـ. ق. ـ گرگان، ۴ هـ. ق. ـ بخارا، ۳هـ. ق.
- ۲) بخارا، ۳ هـ . ق. ـ رشت، ۵ هـ . ق. ـ سمرقند، ۴ هـ . ق.
- ٣) بلخ، ۴ هـ . ق. ـ بندر تركمن، ۴ هـ . ق. ـ هرات، ٣هـ . ق.
 - ۴) هرات، ۳ هـ . ق. ـ گرگان، ۵ هـ . ق. ـ بلخ، ۴هـ . ق.


۸۱ تصویر روبهرو، بهترتیب، مربوط به کدام مسجد جامع و کدام سده هجری قمری است؟



۲) قرطبه ـ چهار

٣) فسطاط _ دو

۴) دمشق ـ دو



۸۲ طاقهای نعل اسبی و منارههایی با مقطع چهارگوش، از ویژگیهای کدام سبک معماری جهان اسلام است؟

۲) عثمانی

۱) ایران

۴) هند

۳) مغرب

۸۳ مدرسه مظفریه در کدام مجموعه واقع شده، پلان آن چند ایوانی و متعلق به کدام دوره است؟

۸۴ تصویر زیر، مربوط به کدام اثر و دوره بوده و در کدام شهر واقع شده است؟



- ۱) گنبد سلطانیه ـ ایلخانی ـ زنجان
- ۲) مقبره پیربکران ـ ایلخانی ـ اصفهان
- ۳) مدرسه غیاثیه ـ تیموری ـ خراسان
- ۴) مسجد امیرچخماق ـ تیموری ـ یزد

۸۵ - کاربرد کدام مورد، از نوآوریهای به کاررفته در مسجد جامع قرطبه محسوب می شود؟

۲) قوسهای چندلبهای مدور

۱) ستونهای چندپر

۴) ستونهای مستطیل با گوشههای مدور

۳) قوسهای دو رنگ سفید و سیاه

۸۶ کدام معمار یا هنرمند، در ایجاد کتیبههای مسجد شیخ لطفالله اصفهان نقشی نداشته است؟

٣) عليرضا عباسي ۴) محمدرضا امامي

نا ۲) حسین بنا

۸۷ مسجد جامع عباسی اصفهان (امام)، در پلان و طرح بیشترین تأثیرپذیری را از کدام مسجد داشته است؟

۲) على اصفهان

۱) جامع ورامین

۴) بیبی خانم سمرقند

۳) کبود تبریز

۸۸ - کدام مورد در ارتباط با کاروانسراهای صفوی، درست است؟

- ۱) دیرگچین، در مسیر اصفهان ـ بندرعباس قرار دارد.
 - ۲) امین آباد، به سبک دو ایوانی ساخته شده است.
- ۳) شیخ علیخان، در مسیر اصفهان ـ شیراز ساخته شده است.
- ۴) مهیار، احتمالاً در دوره شاه سلیمان صفوی ساخته شده است.

۸۹ کدام گونهای از کاشی با تکنیک زیرلعابی و نقوش آن اغلب قابل قیاس با مینیاتورهای معاصر خود در عصر صفوی است؟

(۱) غاز مغازی ۲) معرق ۳) معرق ۴) هفت رنگ

۹۰ گونه سفال زیر، عمدتاً در کدام شهر و حوالی کدام سده هجری قمری تولید می شده است؟



۲) کاشان ـ هفت

۳) گروس ـ شش

۴) نیشابور _ چهار



۹۱ سنگ آبهای بزرگ از فلزات مشهور، مربوط به کدام دوره است؟

۳) سلجوقی ۴) صفوی

۲) تیموری

۱) ایلخانی

ا) سدبوعی

۹۲ سکه زیر، در کدام دوره ضرب شده و منتسب به چه کسی است؟



۲) عباسیان ـ امام رضا(ع)

۳) دیالمه ـ عضدالدوله دیلمی

۴) سلجوقیان _ ملکشاه سلجوقی





<u> </u>				
-9٣	۔ کاربرد نقش پرندگان یا سا	قههای کشیده گیاهان، از ویژ	۔ گیھای تزیینی سفالگری ک	- دام منطقه/ شهر ایران
	در خلال قرون یک تا پنچ	هجری قمری بوده است؟		
	۱) شمال	۲) غرب ۲) غرب	۳) سمرقند	۴) نیشابور
-94	آغاز صادرات ظروف چينى	به سرزمینهای اسلامی، در ز	مان كدام حكومت چين اتفاق	، افتاد؟
	۱) تانگ	۲) سونگ	٣) يوآن	۴) مینگ
		وره مرابطون، در تولید کدام ً	نالا شهرت بیشتری داشت؟	
	۱) پارچه	۵۰ است ؟	۲) سفال	
	۳) چوبهای منبتکاریشد	٥٥	۴) جعبه جواهرات از جنس	عاج
-98	, , , , ,			
	۱) توقیع	۲) ریحان	۳) رقاع	۴) نسخ
-97	عبارت زیر، تعریف کدام گ			
		و به نقشاندازی نقوش اسلیمی،		
		۲) تشعیر		
		تدفينى خواجه رشيدالدين	نضلالله (ربع رشیدی)»، به تر	تیب، در کدام محلها
	قرار گرفته بودند؟			
		ﻪ ﺷﺮﻗﻰ ﺗﺒﺮﻳﺰ	۲) حوالی شرق تبریز ـ حوما	
		والى غرب تخت سليمان	۴) حوالی جنوب تخت سلیما	
-99	دراصطلاح فلزکاری، به ترک	ئیب اکسید فلزات مختلف که	تحت تأثیر حرارت، رنگهای	مختلف تولید میکند،
	میگویند.			
		۲) سیاەقلم		۴) میناکاری
-1**		ام شهر و حوالی کدام سده هجر	ی قمری تولید میشده است؟	127
	۱) ری ـ شش		· M	
	۲) سمرقند ـ هفت		1 1	Y Paris
	۳) شوش ـ دو		4	
	۴) نیشابور _ چهار		17	
			7.3	1 - W
ماقبل	<i>تاریخ ایران:</i>		<i>3</i> 7	16. TT
_1.1	براسان مدارک براستانشن	اسی، مهم ترین ویژگی استقرا	6 ~ al sa m	
-,.,	براستش همارت بسمانسد ۱) کشاورزی پیشرفته	اسی، مہم ترین ویر تی استعرا	ر سپهه د چيست	
	۲) آغاز نگارش در °° ۳۵	قال د مالاد		
	۳) بنای یادمانی در هزاره پ			
	_	مجم قبل از میلاد و پنجم قبل از میلاد و ذوب م		
-1+۲	-	ِه پنجم عبل از میبرد و دوب م په یحیی، مربوط به دوره مس	_	
, , ,	V) VI (V	په يوسي، سربو - به حرزه سن	IVC , V (Y	
	VII و VII		II ₉ V (*	
	<i>y</i> = · · ·		- 3 . (.	

ز نوسنگی»، بهترتیب	ره مسئله تولید غذا در دوره اغا	مادی» و «توازن جمعیتی دربار	دو فرضیه «طیف وسیع اقتص	-1•4
			توسط چه کسانی مطرح شد	
۴) فلانری ـ بینفورد	۳) فلانری ـ بریدوود	۲) چایلد ـ بینفورد	۱) رایت ـ چایلد	
قرار گرفته است؟	ر از سایر محلها، مورد مطالعه	ر ایران، در کدام محوطه بهتر	آثار دوره فراپارینهسنگی د	-1.4
۴) غار يافته	۳) پناهگاه سنگی ورواسی	۲) زارزی	۱) پاسنگر	
ىتقرارى و زيرمرحله	ه شناسایی چند دوره اصلی اس	هر سوخته بهترتیب منجر با	کاوشهای انجامشده در ش	-1•4
			معماری شده است؟	
۲) سه ـ هشت	۳) چهار ـ هشت	۲) سه ـ ده	۱) چهار ـ ده	
	ب ذهنی میداند تا اقتصادی؟	نوسنگی را بیشتر یک انقلام	كدام باستانشناس، انقلاب	-1.8
۲) کنت فلنری	۳) فرانک هول	۲) یان هادر	۱) اُفر باریوسف	
			نام دیگر سنت ابزارسازی بر	
۲) معلفاتی	۳) سولوتری زاگرس	۲) زارزی	۱) اوریناسی زاگرس	
	جنوب غرب ایران، در سالهای			
			بهدست آمده است؟	
۴) شوش	۳) چغامیش	۲) چگاسفلی	۱) ابوفندوه	
		ران، از کدام محوطه بهدست		
۲) سیلک	۳) معمورین			
	ئنگ آغاز عیلامی بهدست <u>نیام</u>			
	۳) تپه سیلک			
	فرهنگی دورههای حسنلو ۶ و ۵			-111
		، وقفهٔ گاهنگارانه وجود دارد.		
	جود دارد.	ـنلوی ۶ و ۵، گسست کامل و		
دیده میشود.	ا آثاری از فرهنگ جدید در آن			
	<i>ب</i> ت اما شواهدی از ورود فرهنگ			
ده شد؟	ی برای استحکام دیوارها استفا	ورہ تپہ علیکش از پیِ سنگ	برای نخستینبار، در کدام د	-117
۴) هر سه دوره	۳) محمدجعفر	۲) علیکش	۱) بزمرده	
	ف شده است؟	از کدام طبقه هفتوان تپه کش	آثار دیوار تدافعی (حصار)،	-117
VII (*	IV (۳	VI (Y	V (1	
	بط چهکسی انجام شد؟	براساس افقهای سفالی، توس	دورهبندی عصر آهن ایران	-114
۲) حسن طلایی	۳) گیرشمن	۲) یانگ	۱) دایسون	
ت؟	برف کدام دوره روستانشین <i>ی</i> اس	لران، فاز انتقالی چغامامی مع	در توالی فرهنگی دشت ده	-116
۲) میانه	۳) قدیم	۲) جدید	۱) آغازین	
، است؟	تقراری در محوطه شهر سوخت	ه»، منسوب به کدام دوره اس	بنای معروف به «کاخ سوخت	-118
۲) چهارم				
ه نقوش دیگری دارد؟	ما، علاوهبر نقاشی روی سفال، چ	ى مجموعه ظروف سفالين دالد	شیوههای تزئینی متفاوت رو	-117
	۲) اثر پارچه و کنده شانهای		۱) اثر انگشت و افزوده	
	۴) اثر انگشت و کنده شانهای	,	۳) اثر حصیر و کنده شانهای	

۱۱۸- تنها محوطه از دوره روستانشینی آغازین در دشت خانه میرزا کدام است و توسط چه کسانی گمانهزنی شده است؟

۲) حاجی فیروز _ نیسن و بریدوود

۱) سیلک ـ زاگارل و هول

۴) قلعه رستم ـ نیسن و زاگارل

۳) قلعه رستم ـ زاگارل و بریدوود

۱۱۹ مهم ترین ویژگی فرهنگی عصر آهن حوزه خراسان و آسیای میانه، کدام است؟

۱) دارای فرهنگهای بومی است و البته ویژگیهای فلات مرکزی در آن دیده میشود.

۲) مؤلفههای دو فرهنگ یاز و داهستان، قابل تشخیص است.

۳) دارای فرهنگ سفالی خاکستری براق است.

۴) موارد ۱ و ۲

۱۲۰ افق سفالی چشمه علی، در حدود چند سال قبل از میلاد در شمال مرکزی ایران دچار فروپاشی شده است؟

4X00 (4

4000 (T

4700 (7

6000 (

ماقبل تاريخ بينالنهرين:

۱۲۱ - پیکرک زیر، از کدام محوطه باستانی بهدست آمده و مربوط به کدام دوره است؟

۱) یاریم تپه ۱۱ ـ حلف


۲) اریدو _ عبید

۳) اریدو _ اوروک

۴) تل السوان _ مس و سنگ



۱۲۲- کدام مورد درخصوص تصویر زیر درست است؟











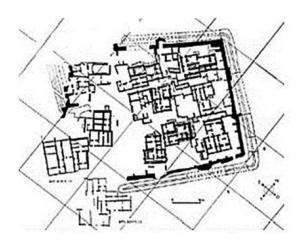
- ۱) دوره نوسنگی جدید در جنوب بینالنهرین ($\circ \circ \circ \circ \circ \circ \circ \circ \circ \circ$ ق. م.) در اریدو بهدست آمده است.
 - ۲) جنوب بینالنهرین در دوره مس سنگی و از محوطههای آغازین اوروک بهدست آمده است.
- ۴) محوطههای باستانی ام دباغیه، شیر و تل سبی ابید در شمال بینالنهرین و مربوط به ۵۰۰۰ ۵۳۰۰ ق. م. است.

۱۲۳ بقایای معماری حلف در کدام محوطهها گزارش شده است؟

۱) گارا، چغابازار، تل حلف و تل اسود

۳) گارا، تل حلف، تل اسود و کارکمیش

۱۲۴- کدام مورد درخصوص پلان معماری زیر درست است؟



۲) گارا، چغابازار، تل حلف، کارکمیش و تل عبید

۴) گارا، چغابازار، تل حلف، تل اسود و کارکمیش

- ۱) مربوط به دوره عبید (در تل شمشارا) و هزاره چهارم که در آن آثار قلعه و بنای دفاعی بهدست آمد.
- ۲) مربوط به دوره اوروک قدیم (۰ ۰ ۳۹ ق.م.) و در محوطه نینوا در لایههای تحتانی بهدست آمده و شامل معبد و غیره است.
- ۳) مربوط به تل ارپاچیه که در ساختمانهای عامالمنفعه بهدست آمد و نشاندهنده شکل گیری طبقات اجتماعی است.
 - ۴) مربوط به تل السوان، دوره سامره جدید (∘ ∘ ۶۳ ق.م.) مهمترین شاخصه آن ظهور جوامع گسترده است.

۱۲۵- آثار دوره پارینهسنگی جدید، از کدام لایه غار شانیدار بهدست آمده و مربوط به چند هزار سال قبل است؟

۱) «ج» _ ۳۴ تا ۲۶ (الف» _ ۳۴ تا ۲۶

۳) «ج» _ ۶۵ تا ۶۵ ط ۲۵ تا ۴۵ تا ۴۵ تا ۴۵ تا ۴۵ تا ۴۵ تا ۴۵ تا

۱۲۶- ام دباغیه، مربوط به کدام تاریخ و دوره است و اقتصاد معیشتی آن چگونه بوده است؟

- ۱) ۵۵۰۰ تا ۵۶۰۰ ق.م ـ نوسنگی ـ کشاورزی و دامپروری
- ۲) ۶۰۰۰ تا ۵۶۰۰ ق.م ـ نوسنگي ـ شکار حيوانات وحشي
 - ۳) ۵۰۰۰ تا ۶۵۰۰ ق.م ـ نوسنگی بیسفال ـ دامپروری
 - ۴) ۵۵۰۰ تا ۵۲۰۰ ق.م ـ حلف ـ شكار حيوانات وحشى

۱۲۷- طبقات استقراری و دورهبندی جارمو، کدام است و سفال آن برای نخستینبار، از کدام طبقه شناسایی شده است؟

- ۱ (نوسنگی باسفال) لایه ۱ تا ۵، Π (نوسنگی بدون سفال) لایه ۶ تا ۱۶ Π
- \mathcal{F} ا (نوسنگی بدون سفال) لایه \mathcal{F} تا \mathcal{F} ا (نوسنگی باسفال) لایه \mathcal{F} تا \mathcal{F} ا \mathcal{F}
- $\Lambda = 18$ تا Λ ا (نوسنگی باسفال) لایه ۱ تا Λ تا Λ تا Λ انوسنگی باسفال) لایه ۹ تا Λ
- ۴) I (نوسنگی بدون سفال) لایه ۱ تا ۵، II (نوسنگی باسفال) لایه ۶ تا ۱۶ ـ ۶

۱۲۸- کدام طبقه از ارپاچیه، چغاربازار و تل حلف، بهترتیب، مربوط به فرهنگ حسونا است؟

- ۱) ۱۰.۱۰ _ طبقه ۱۱، لابه ۵
- ۲) TT.۹ _ طبقه ۱۰، لایه تحتانی روی خاک بکر
- ۳) ۱۰.۱۲ ـ طبقه ۱۵، لایههای تحتانی روی خاک بکر
 - ۴) طبقه ۱۵، °TT.۱ لایههای تحتانی روی خاک بکر

كداماند؟	حلف	، هنگ	ے, ف	مشخصهها	-179
			_ ()		

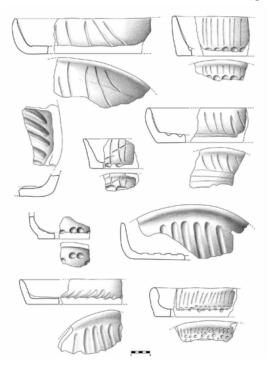
- ۱) دوره مس و سنگ میانه ـ سفال ساده چرخساز ـ معماری با پلان ترکیبی ـ کشت دیم
- ۲) دوره نوسنگی جدید ـ سفال منقوش چندرنگ ـ معماری تولوس ـ کشت دیم و دامپروری
- ۳) دوره نوسنگی جدید _ سفال منقوش تکرنگ چرخساز _ معماری تولوس _ کشت دیم و دامپروری
- ۴) دوره مس و سنگ قدیم ـ سفال منقوش چندرنگ ـ معماری با پلان مستطیل شکل ـ کشاورزی با روش آبیاری

۱۳۰ - شاخصههای فرهنگ عبید کداماند؟

- ۱) کشاورزی دیم _ گسترش در مناطق شمالی بینالنهرین _ سفال منقوش چندرنگ _ معماری مدور
- ۲) کشاورزی با شیوه آبیاری _ نخستین استقرار در جنوب بینالنهرین _ شکل گیری معابد _ سفال منقوش تکرنگ _
 معماری با یلان T شکل
- ۳) کشاورزی با شیوه آبیاری ـ نخستین استقرار در شمال بینالنهرین ـ شکلگیری معابد ـ سفال منقوش چندرنگ ـ معماری با پلان T شکل
- ۴) کشاورزی با شیوه آبیاری _ یکپارچگی فرهنگی در شمال و جنوب بینالنهرین _ آغاز شهرنشینی _ سفال منقوش تکرنگ _ معماری با یلان T شکل
 - ۱۳۱ آثار فرهنگ حسونا در جنوب بینالنهرین، در کدام محوطهها شناسایی شده است؟
 - ۱) تلالاویلی و چغامامی ۲) تلالاویلی و نینوا
 - ۳) حسونا و نینوا (۴
- ۱۳۲– اولینبار و تنها موردی که آثار نوع زاگرس در دشت بینالنهرین شناسایی شده، سفال منقوش با نقش است.
 - ۱) بچه قورباغه تمرخان ۲) بچه قورباغه چغامامی
 - ۳) هندسی چغامامی (۴
- ۱۳۴ نشانه اوج پیشرفت و شکوفایی یکجانشینی شمال بینالنهرین در دوره هولوسن دیرین، از مطالعه آثار کدام محوطه مشهود است؟
 - درهال ۲) گردچای ۳) معلفات ۴) نمریک
 - ۱۳۵- کهن ترین و قدیمی ترین سازه معماری شناسایی و معرفی شده بین النهرین، از کدام محوطه به دست آمده است؟

 ۱) زاوی شمی ـ شانیدر ۲) کریم شهیر ۳) گردچای ۴) معلفات
- ۱۳۶- مطالعه استخوانهای جانوران یافتشده از طبقه ${f D}$ شانیدر، نشان از شکار بیشتر کدام جانور دارد؟ (۱۳۶- مطالعه استخوانهای جانوران یافتشده از طبقه ${f D}$ شانیدر، نشان از شکار بیشتر کدام جانور دارد؟ (۱۳۶۰- مطالعه استخوانهای جانوران یافتشده از طبقه ${f D}$ شانیدر، نشان از شکار بیشتر کدام جانور دارد؟ (۱۳۶۵- مطالعه استخوانهای جانوران یافتشده از طبقه ${f D}$ شانیدر، نشان از شکار بیشتر کدام جانور دارد؟ (۱۳۶۵- مطالعه استخوانهای جانوران یافتشده از طبقه ${f D}$ شانیدر، نشان از شکار بیشتر کدام جانور دارد؟
- ۱۳۷ بهترتیب، وسعت شهر اوروک در هزاره چهارم پیش از میلاد، به چند هکتار میرسید و جمعیت آن در این دوره، چند هزار نفر تخمین زده شده است؟
 - ۱) شش صد _ شصت (۱
 - ۳) هزار و دویست _ پنجاه تا صد ۴ (۴ دویست و پنجاه _ بیست تا پنجاه
 - ۱۳۸- مرحله آغازین استفاده از مهر در بینالنهرین، از کدام دوره شروع شده است؟
 - ۱) حلف ۲) حسونا ۴) عبید
 - ۱۳۹ کدام محوطه باستانی، تنها سکونتگاه پارینهسنگی کهن است که تاکنون در محدوده بینالنهرین کاوش شده است؟
 - ۱) بابخال ۲) بردبالکا ۳) شانیدر ۴) هزار مرد

۱۴۰ تصاویر زیر مربوط به کدام دوره است و به چه نوع سفالی معروف است؟



- ۱) نوسنگی ـ سینی پوستکنی
 - J مس و سنگ ـ نوع (۲
 - ۳) نوسنگی ـ نوع J
 - ۴) مفرغ ـ خاکستری